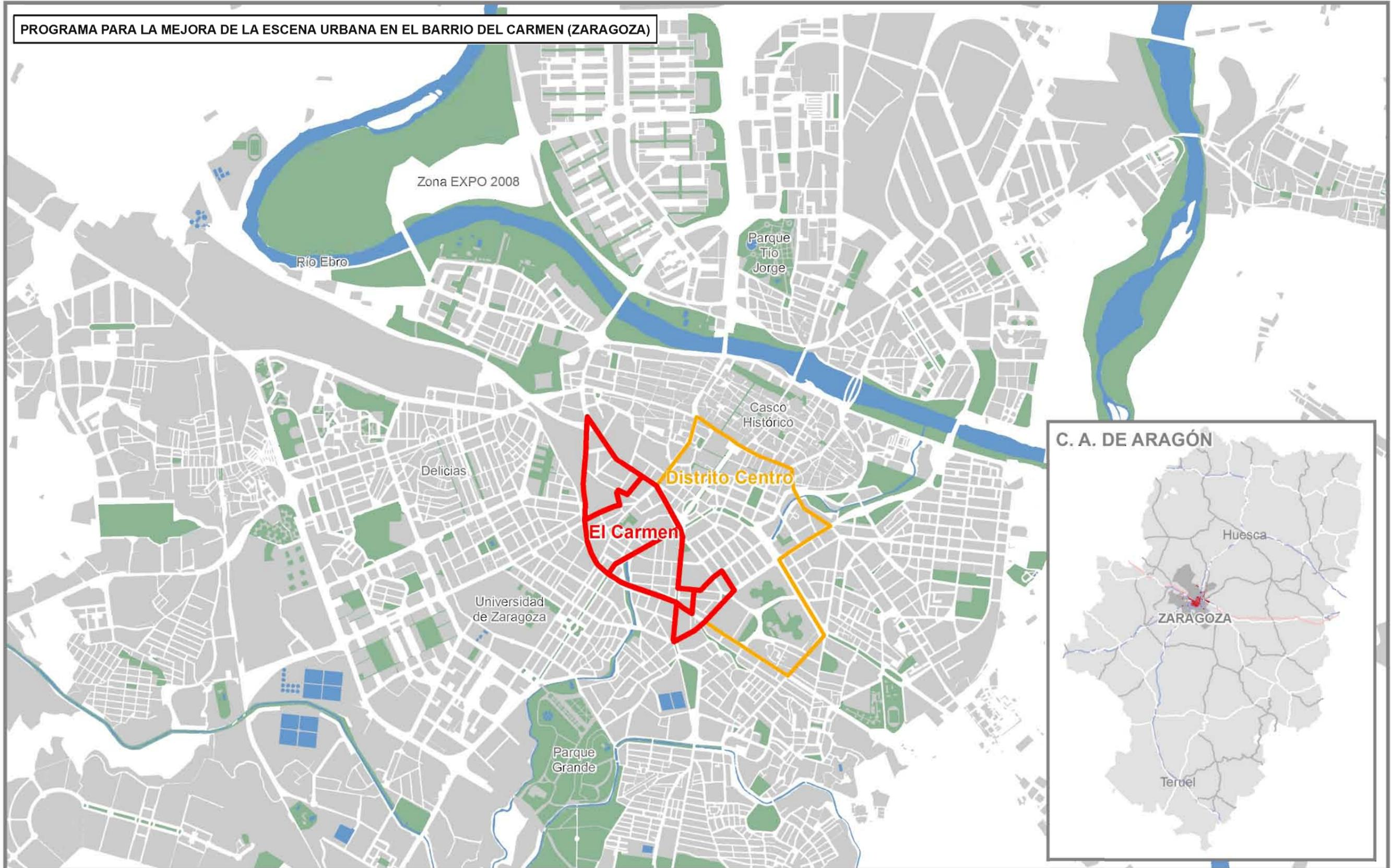


PROGRAMA PARA LA MEJORA DE LA ESCENA URBANA EN EL BARRIO DEL CARMEN (ZARAGOZA)



Población: 24.463 hab
Densidad: 386,644 hab/Ha

Datos 2006

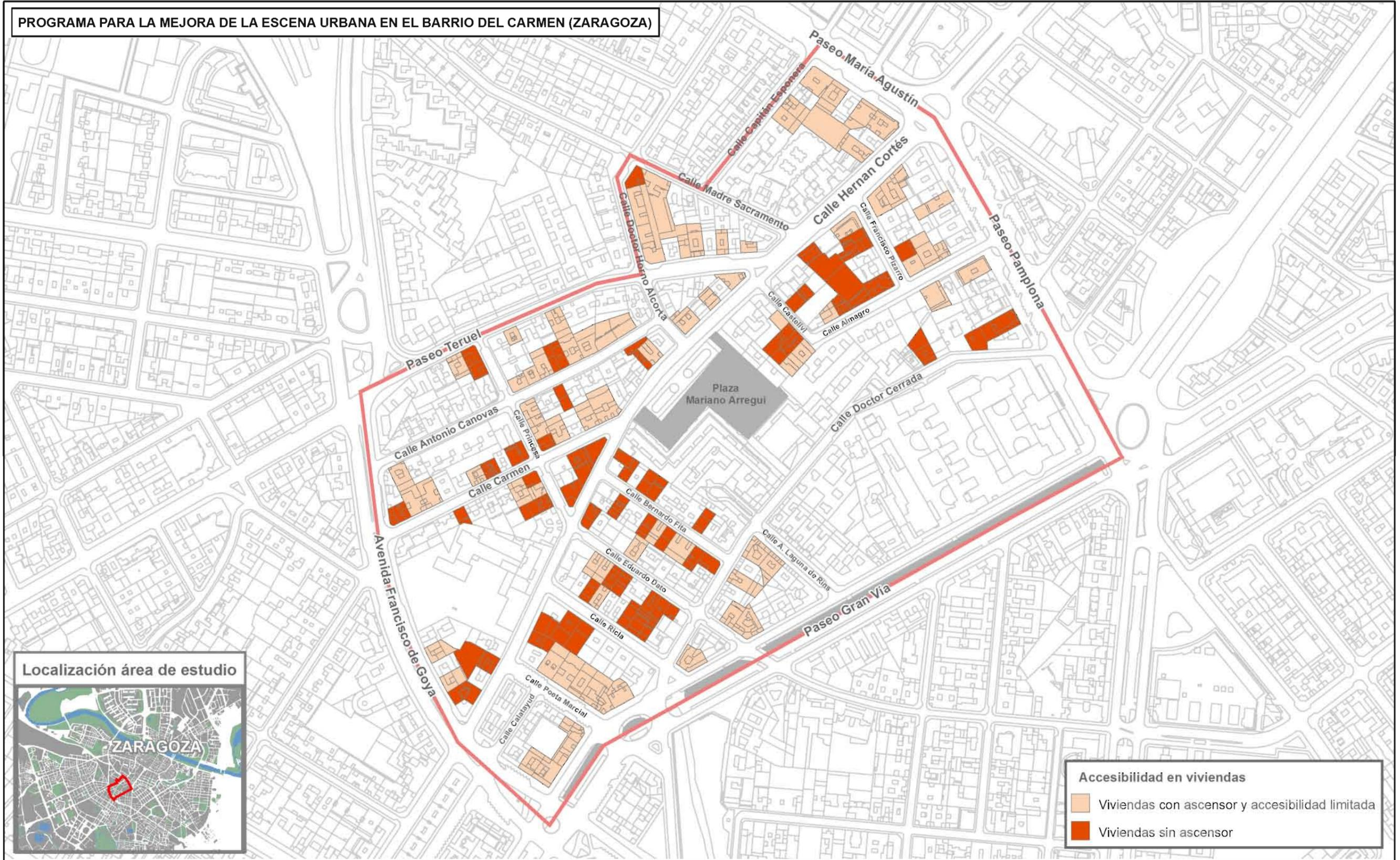
Mapa de localización del barrio del Carmen

Fuentes: INE, Censo 2001,
Catastro 2008, SITAR,
Zaragoza, año 2010.

0 250 500 1.000
Metros



PROGRAMA PARA LA MEJORA DE LA ESCENA URBANA EN EL BARRIO DEL CARMEN (ZARAGOZA)



Localización área de estudio



Accesibilidad en viviendas

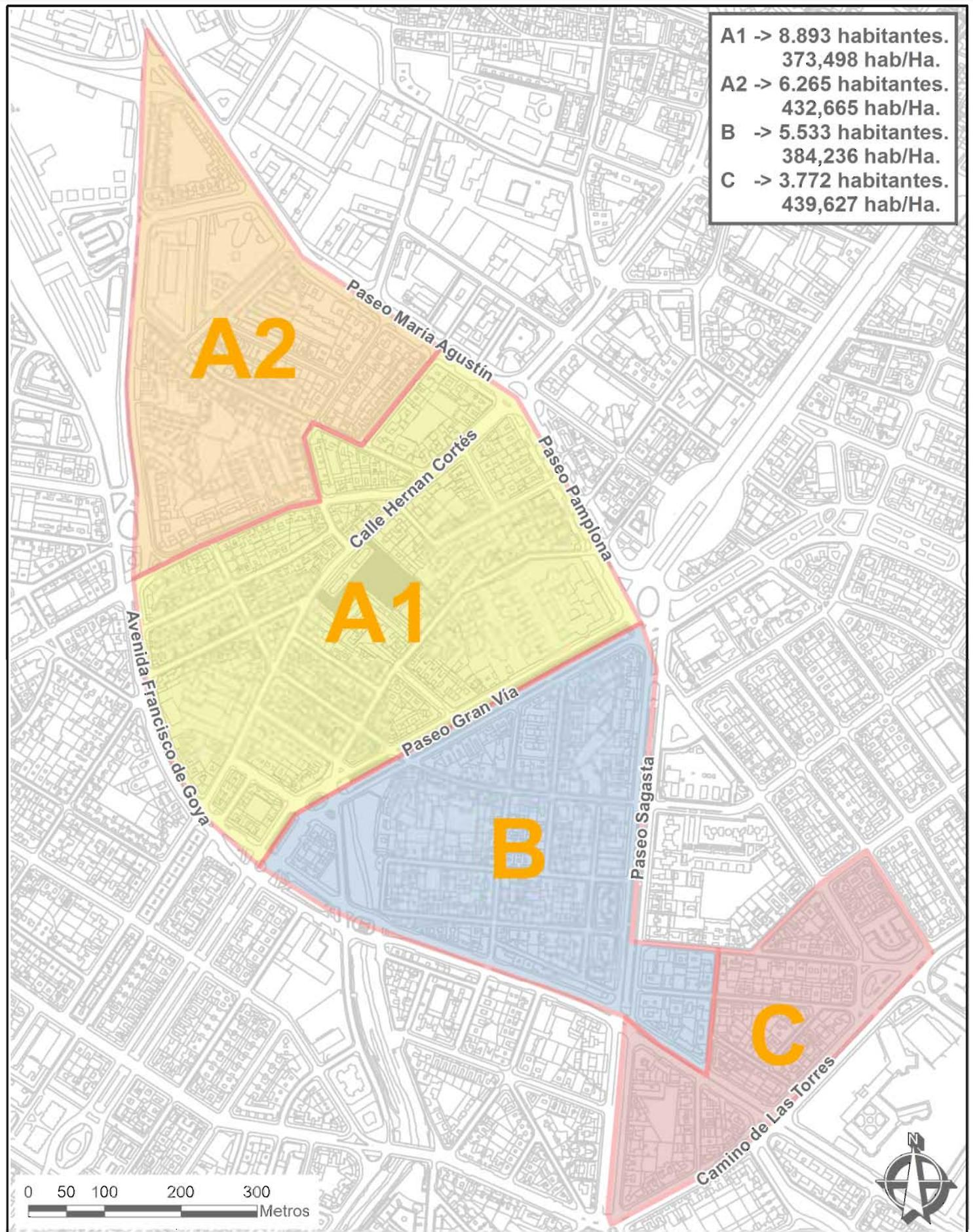
- Viviendas con ascensor y accesibilidad limitada
- Viviendas sin ascensor

Población: 8.893 hab
 Densidad: 373,516 hab/Ha
 Datos de población 2006

Viviendas sin ascensor y con accesibilidad limitada en El Carmen

Fuentes: INE, Censo 2001, Catastro 2008, Zaragoza, año 2009.

A1	-> 8.893 habitantes.
	373,498 hab/Ha.
A2	-> 6.265 habitantes.
	432,665 hab/Ha.
B	-> 5.533 habitantes.
	384,236 hab/Ha.
C	-> 3.772 habitantes.
	439,627 hab/Ha.



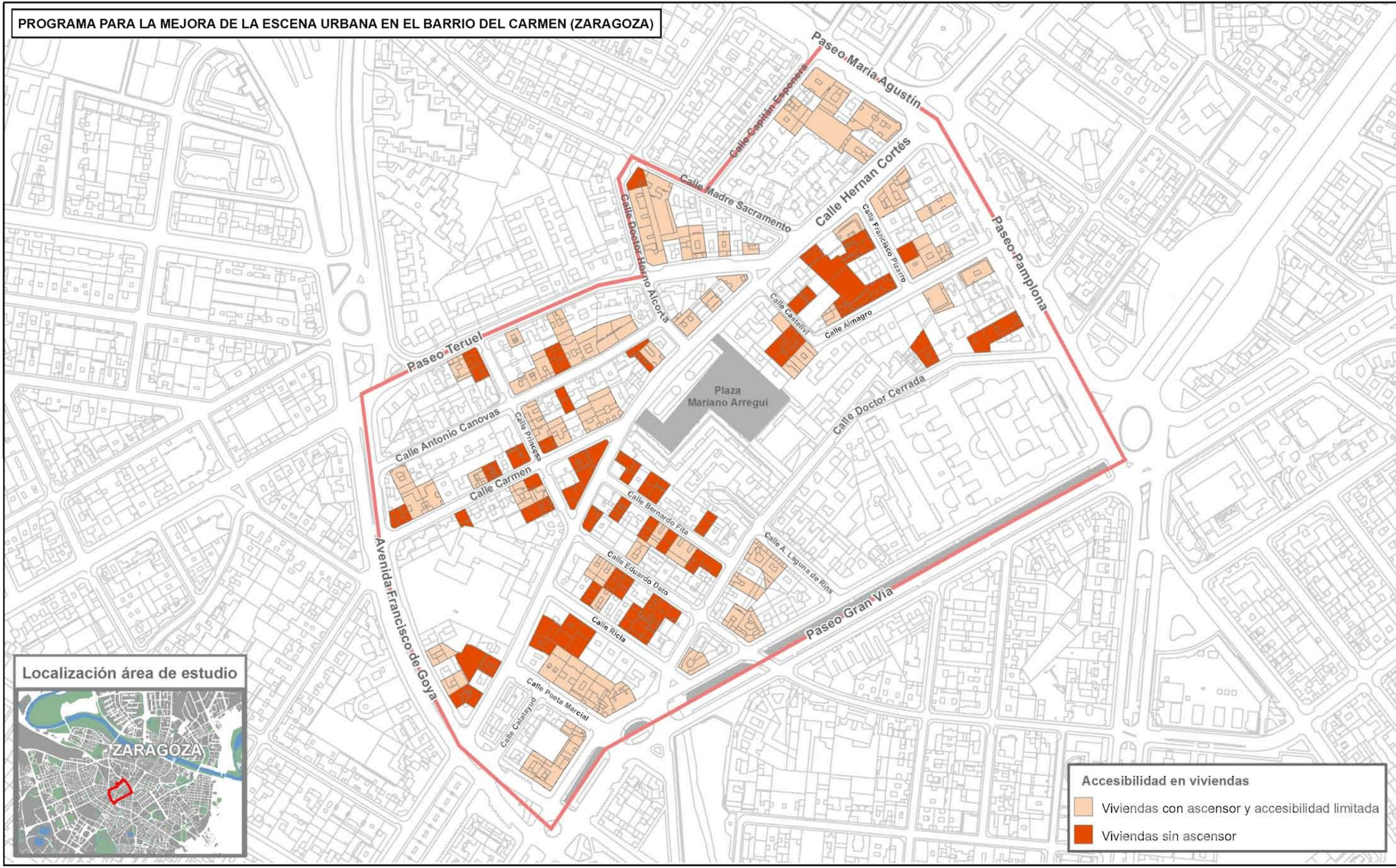
Población: 24.463 hab
 Densidad: 386,644 hab/Ha

Datos de población 2006

División de áreas de trabajo en el barrio de El Carmen

Octubre 2009.

PROGRAMA PARA LA MEJORA DE LA ESCENA URBANA EN EL BARRIO DEL CARMEN (ZARAGOZA)



Accesibilidad en viviendas

- Viviendas con ascensor y accesibilidad limitada
- Viviendas sin ascensor

Población: 8.893 hab
 Densidad: 373,516 hab/Ha
 Datos de población 2006

Viviendas sin ascensor y con accesibilidad limitada en El Carmen

Fuentes: INE, Censo 2001, Catastro 2008, Zaragoza, año 2009.

PROGRAMA PARA LA MEJORA DE LA ESCENA URBANA EN EL BARRIO DEL CARMEN (ZARAGOZA)



Localización área de estudio

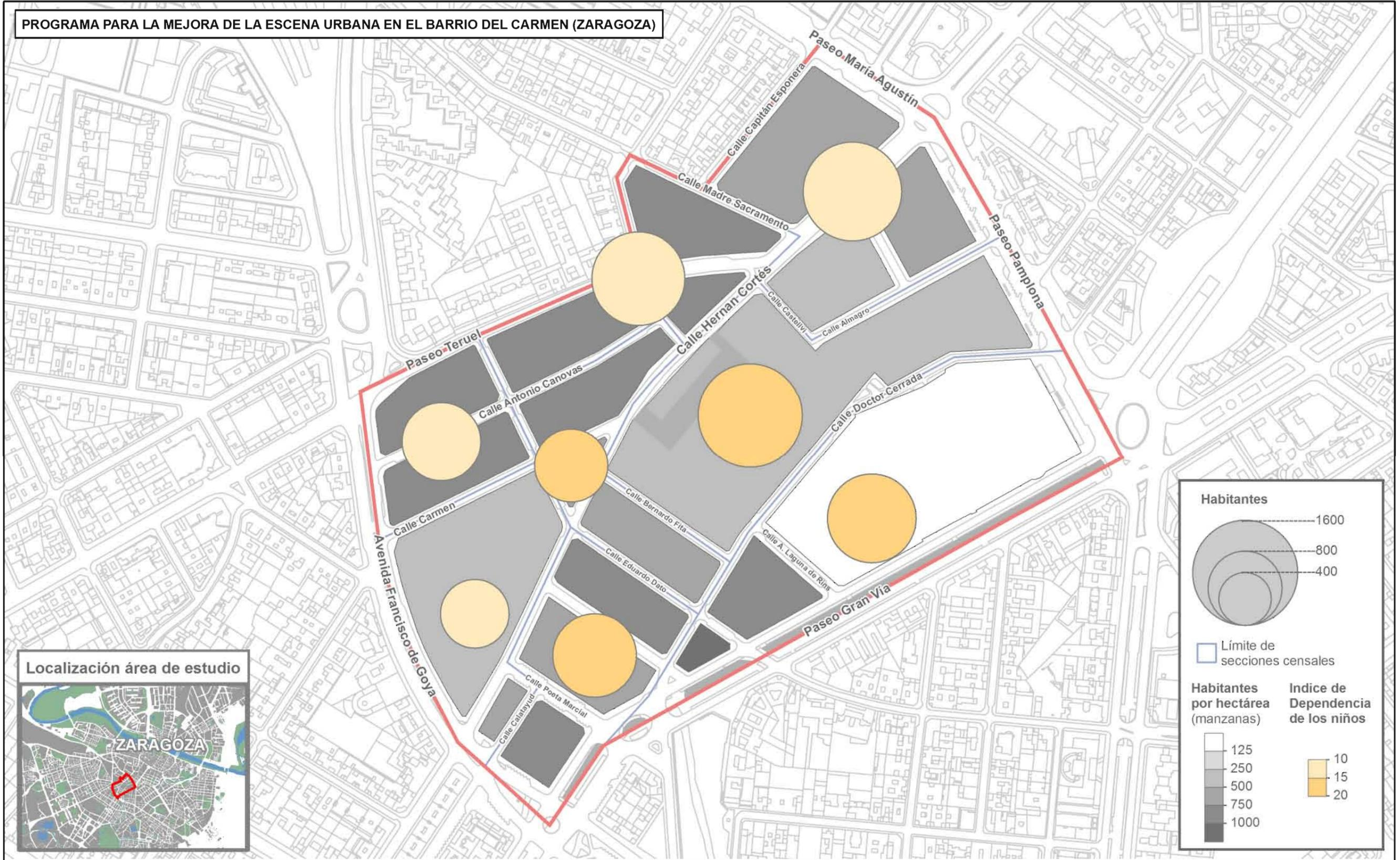


Población: 8.893 hab
 Densidad: 373,516 hab/Ha
 Datos de población 2006

Disponibilidad de ascensores para los residentes en El Carmen

Fuentes: INE, Censo 2001, Catastro 2008, Zaragoza, año 2009.

PROGRAMA PARA LA MEJORA DE LA ESCENA URBANA EN EL BARRIO DEL CARMEN (ZARAGOZA)



Localización área de estudio



Población: 8.893 hab
Densidad: 373,516 hab/Ha

Datos de población 2006

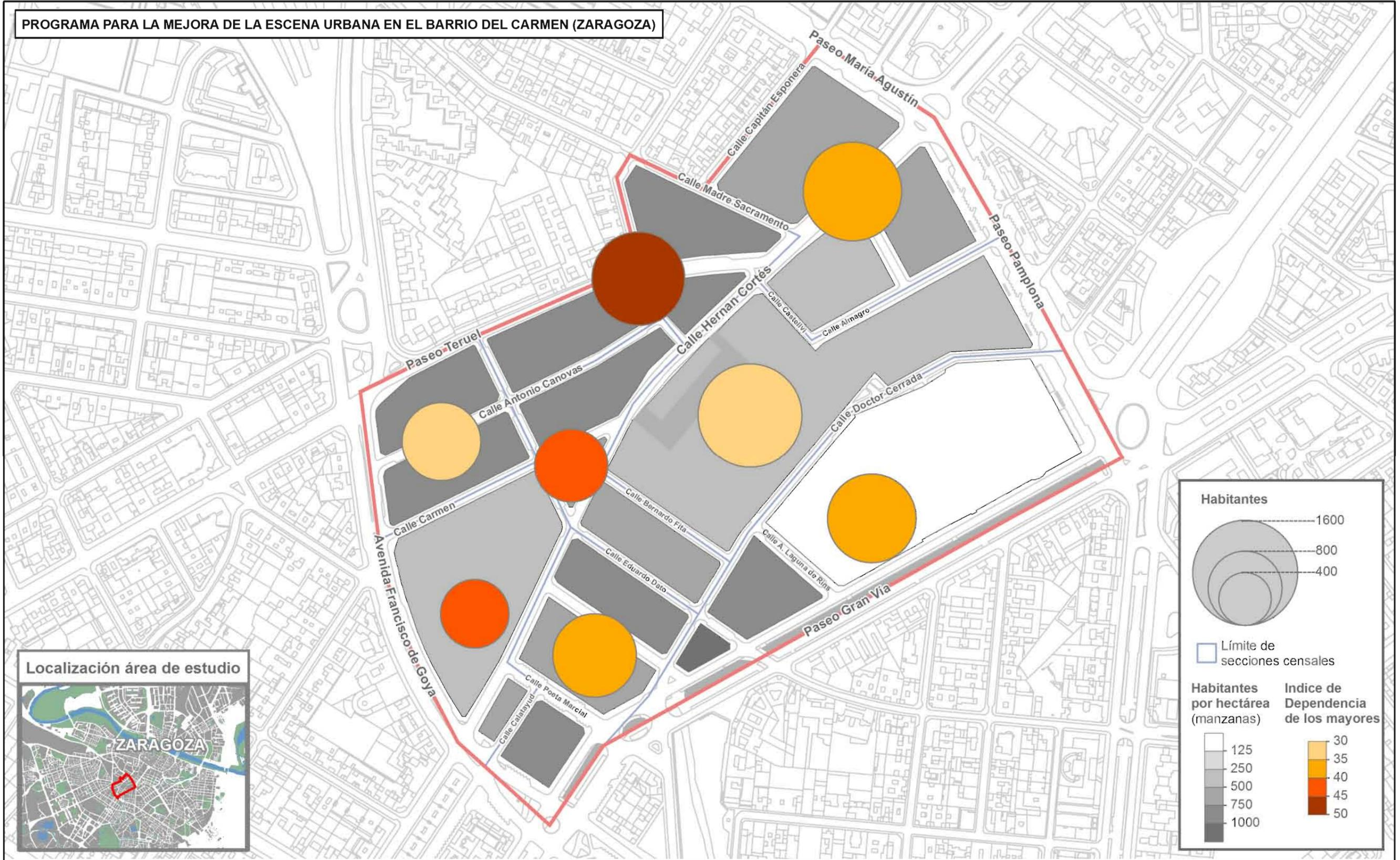
Índice de Dependencia de los niños en El Carmen

Número de niños (0 - 14 años) por cada 100 adultos en edad de trabajar (15 - 64 años).

Fuentes: INE, Censo 2001, Catastro 2008, Zaragoza, año 2010.



PROGRAMA PARA LA MEJORA DE LA ESCENA URBANA EN EL BARRIO DEL CARMEN (ZARAGOZA)

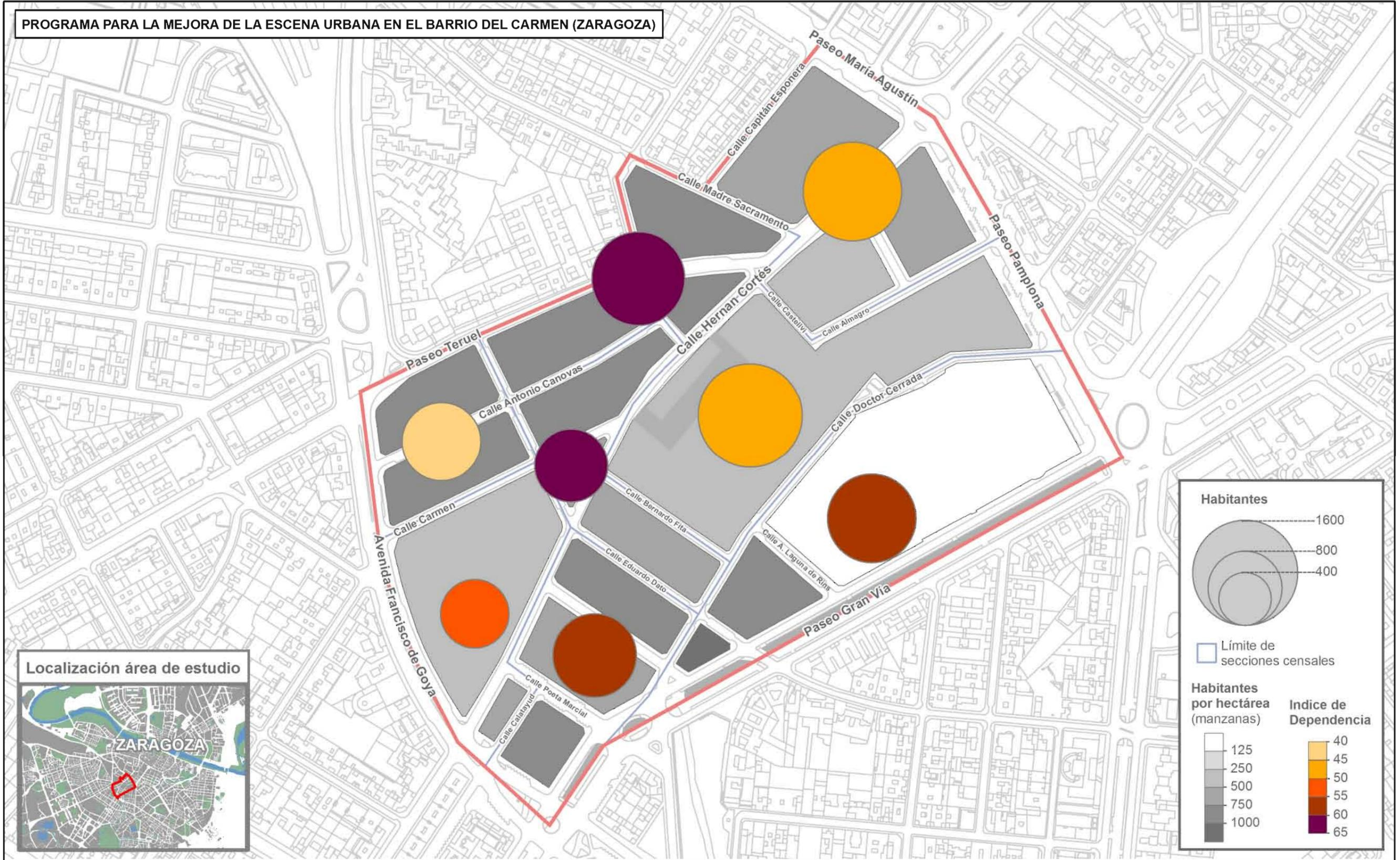


Localización área de estudio



<p>Población: 8.893 hab Densidad: 373,516 hab/Ha</p> <p>Datos de población 2006</p>	<h2>Índice de Dependencia de los mayores en El Carmen</h2> <p>Número de mayores (65 y más años) por cada 100 adultos en edad de trabajar (15 - 64 años).</p>	<p>Fuentes: INE, Censo 2001, Catastro 2008, Zaragoza, año 2010.</p> <p>0 25 50 100 150 Metros</p>	
---	--	---	--

PROGRAMA PARA LA MEJORA DE LA ESCENA URBANA EN EL BARRIO DEL CARMEN (ZARAGOZA)



Localización área de estudio



Población: 8.893 hab
Densidad: 373,516 hab/Ha

Datos de población 2006

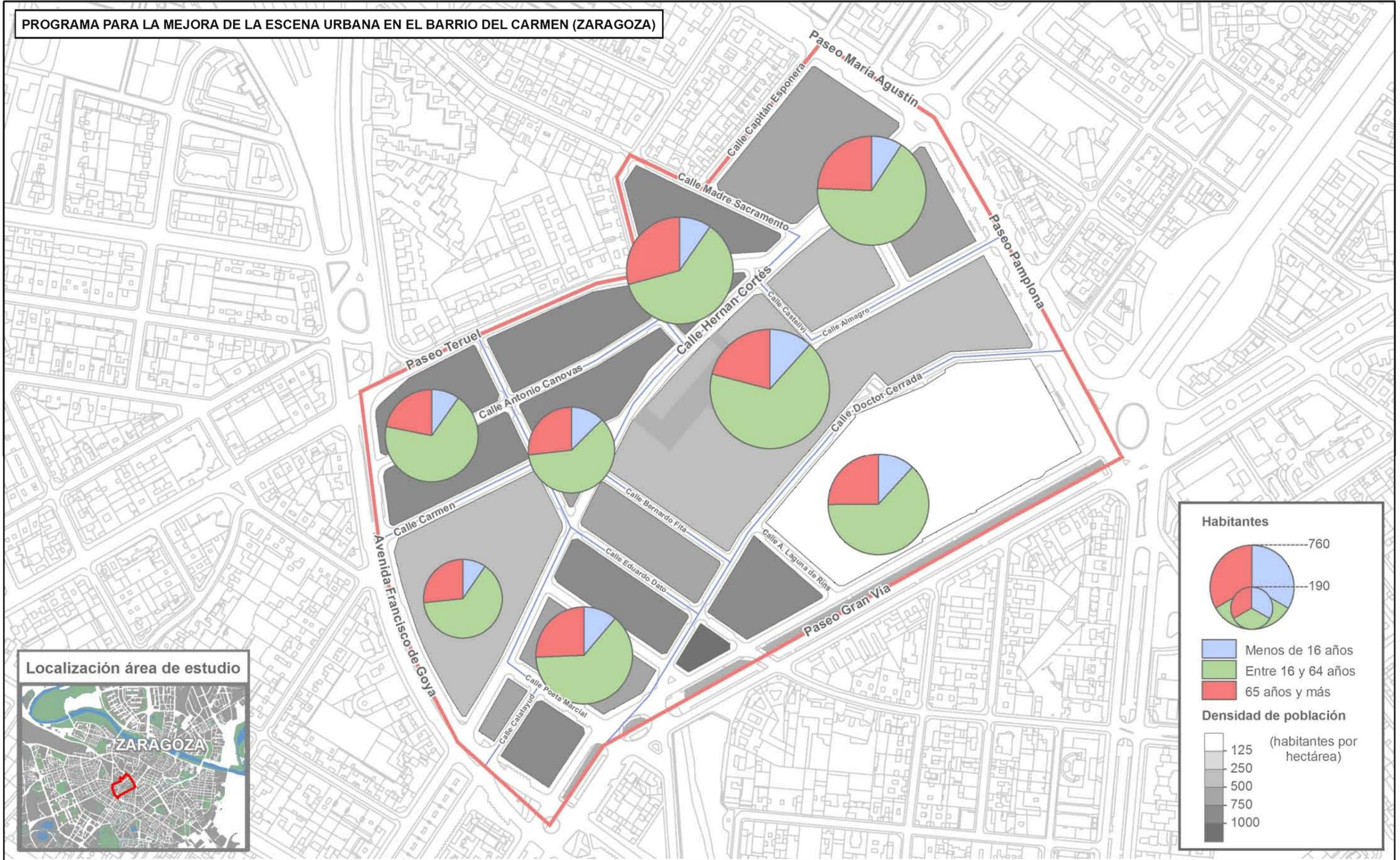
Índice de Dependencia en El Carmen

Número de niños (0 - 14 años) y mayores (65 y más años) por cada 100 adultos en edad de trabajar (15 - 64 años).

Fuentes: INE, Censo 2001, Catastro 2008, Zaragoza, año 2010.



PROGRAMA PARA LA MEJORA DE LA ESCENA URBANA EN EL BARRIO DEL CARMEN (ZARAGOZA)



Población: 8.893 hab
 Densidad: 373,516 hab/Ha
 Datos de población 2006

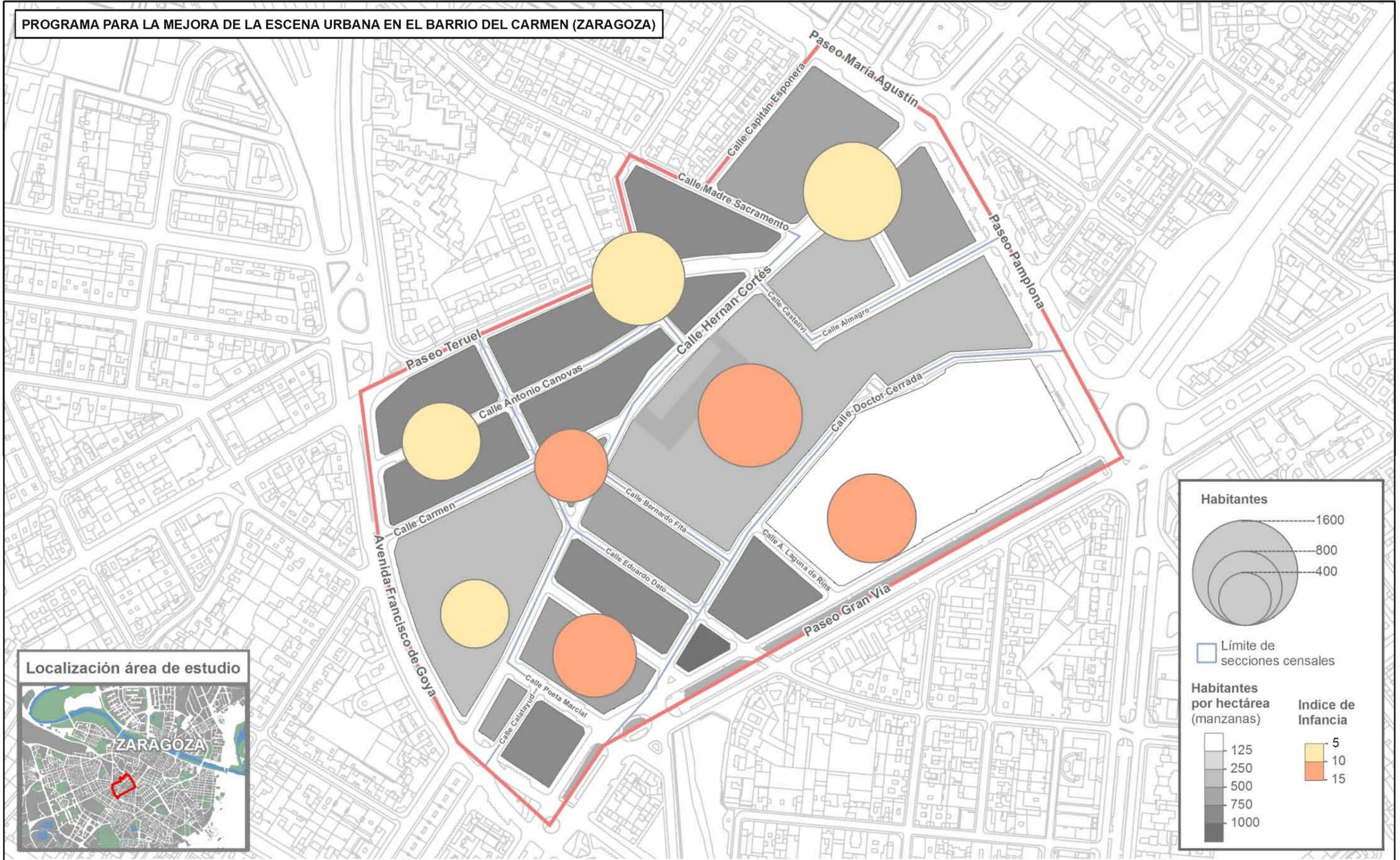
Distribución de la población según grupos de edad en El Carmen

Fuentes: INE, Censo 2001, Catastro 2008, Zaragoza, año 2009.

0 25 50 100 150 Metros

GEOT
 Federación de Asociaciones de Barrios de Zaragoza
 Zaragoza VIVIENDA
 A.V.V. PUERTA DEL CARMEN

PROGRAMA PARA LA MEJORA DE LA ESCENA URBANA EN EL BARRIO DEL CARMEN (ZARAGOZA)



Localización área de estudio



Población: 8.893 hab
 Densidad: 373,516 hab/Ha
 Datos de población 2006

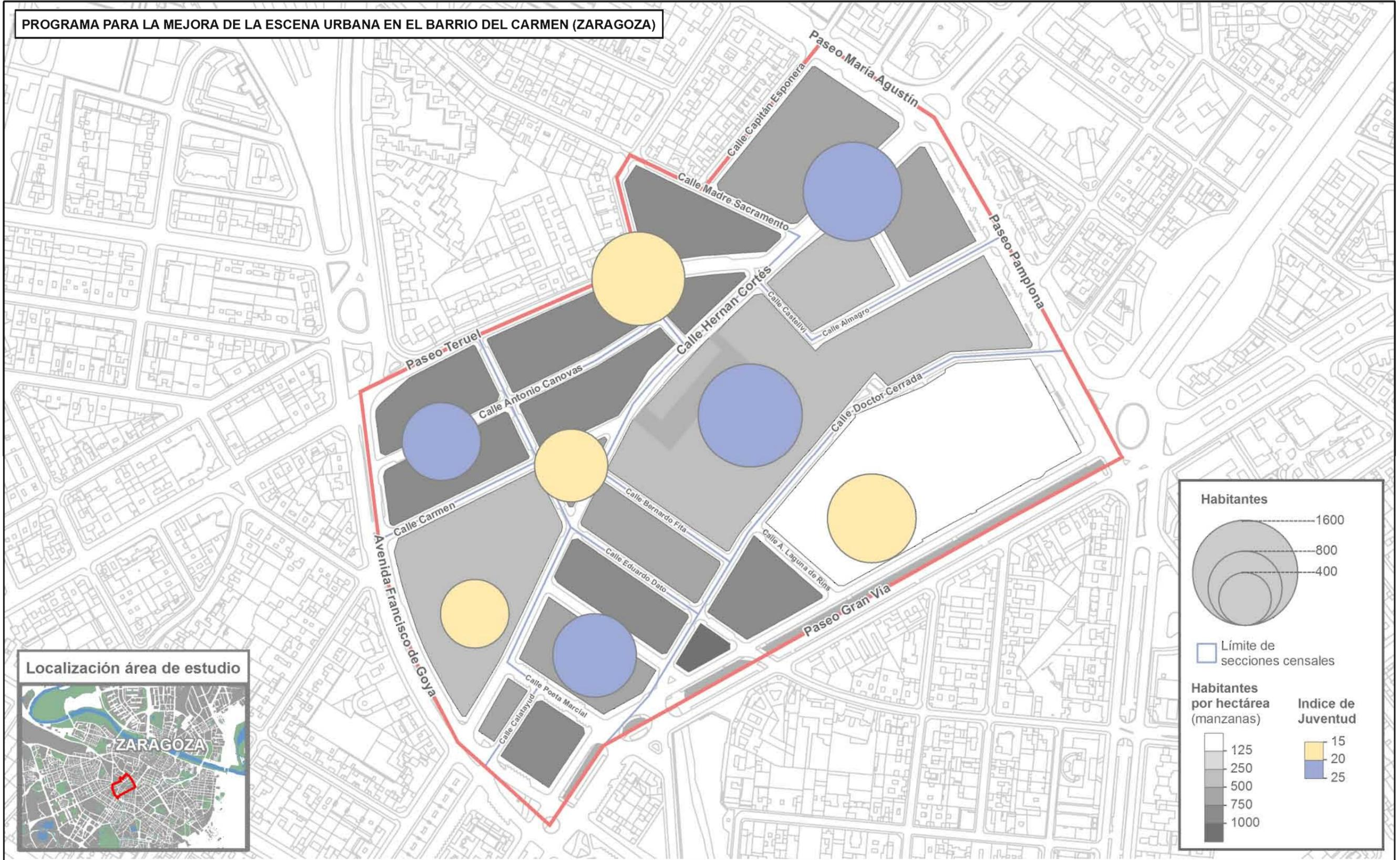
Índice de Infancia en El Carmen

Porcentaje de población entre 0 y 14 años

Fuentes: INE, Censo 2001, Catastro 2008, Zaragoza, año 2010.



PROGRAMA PARA LA MEJORA DE LA ESCENA URBANA EN EL BARRIO DEL CARMEN (ZARAGOZA)



Población: 8.893 hab
 Densidad: 373,516 hab/Ha
 Datos de población 2006

Índice de Juventud en El Carmen

Porcentaje de población entre 15 y 29 años

Fuentes: INE, Censo 2001, Catastro 2008, Zaragoza, año 2010.

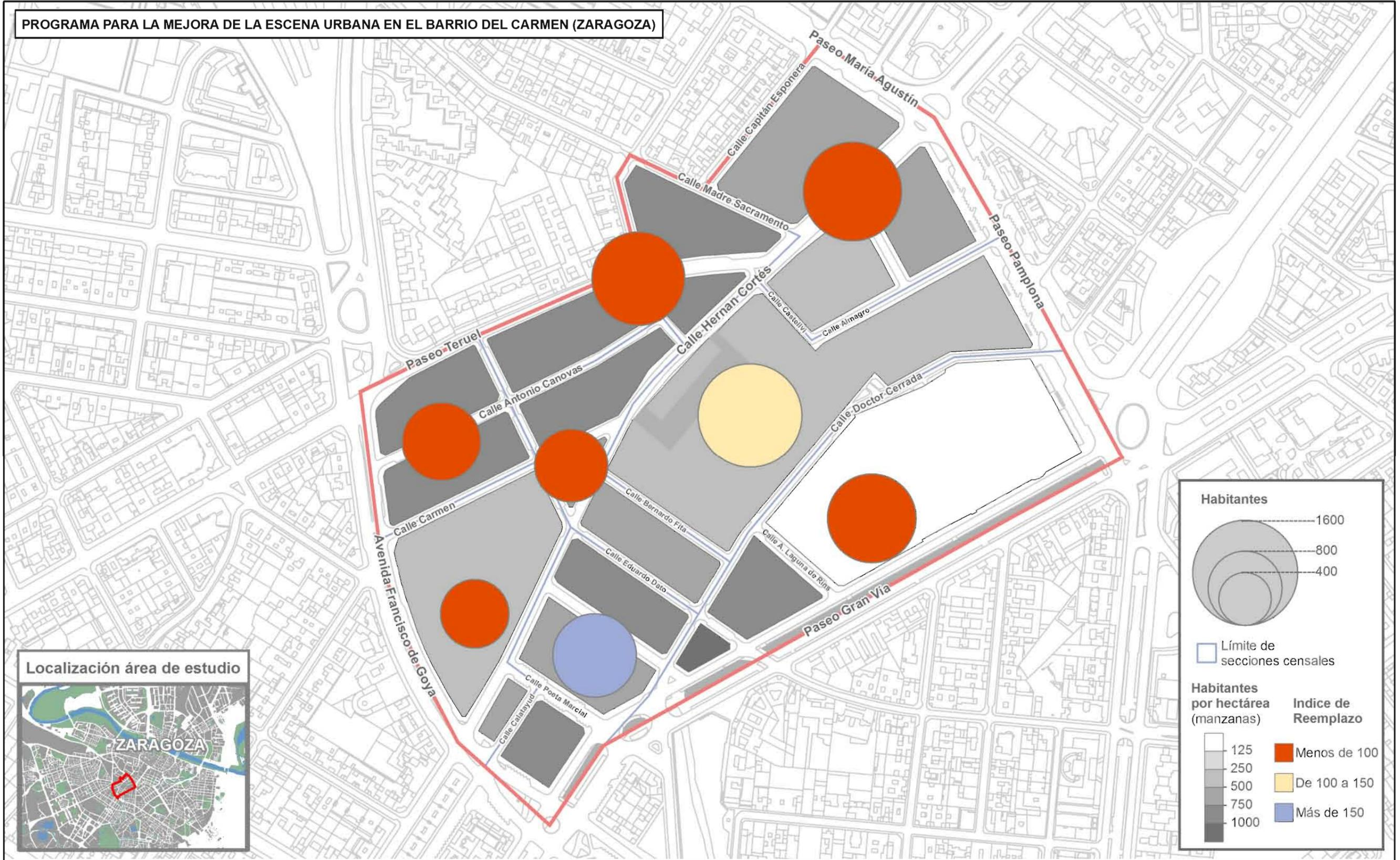
GEOT
 Unión de todos es el poder

FEDERACIÓN DE ASOCIACIONES DE BARRIOS DE ZARAGOZA

Zaragoza VIVIENDA

A.V.V. PUERTA DEL CARMEN

PROGRAMA PARA LA MEJORA DE LA ESCENA URBANA EN EL BARRIO DEL CARMEN (ZARAGOZA)



Localización área de estudio



Población: 8.893 hab
 Densidad: 373,516 hab/Ha
 Datos de población 2006

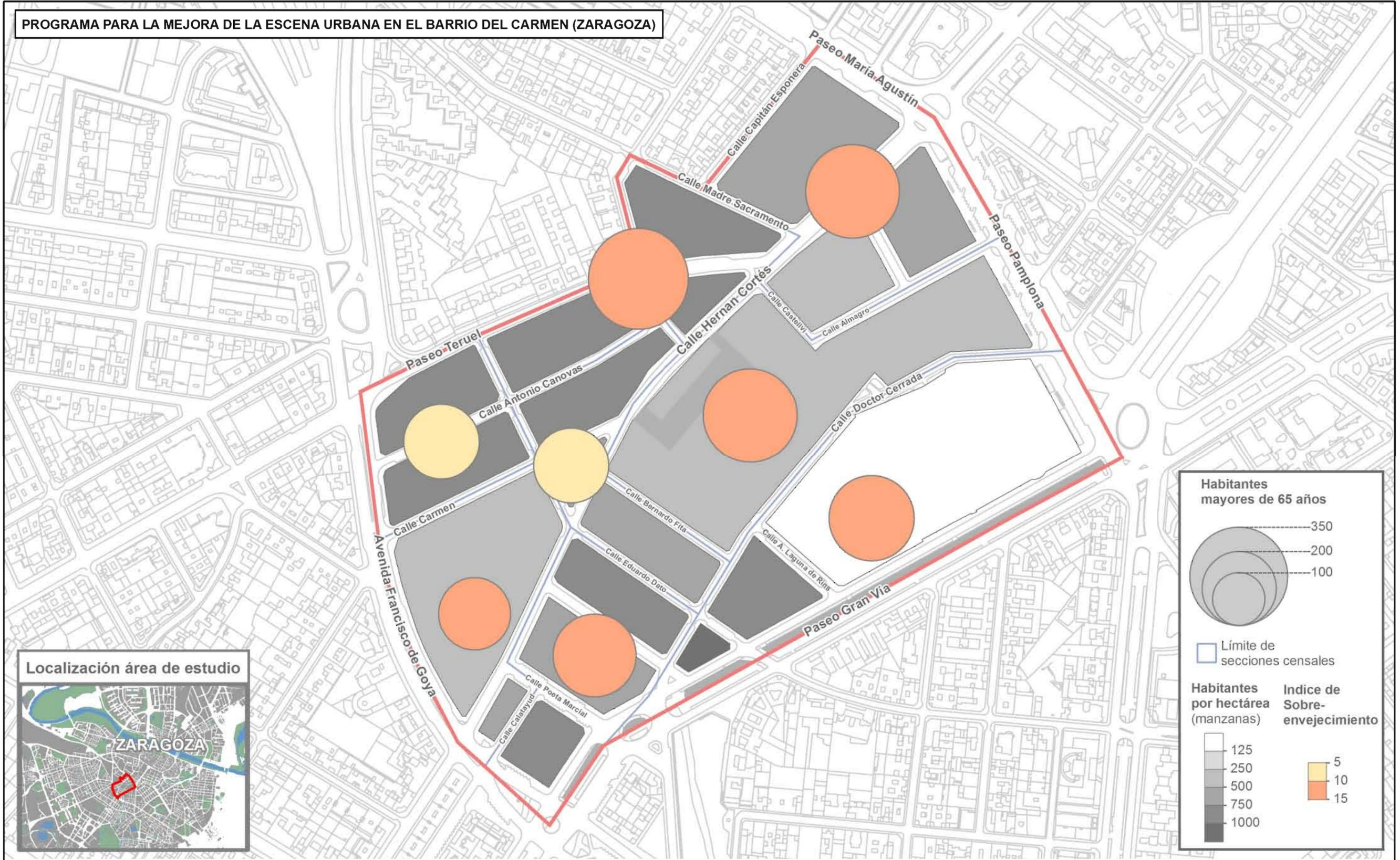
Índice de Reemplazo en El Carmen

Porcentaje de población de 15 a 24 años sobre la de 55 a 64.

Fuentes: INE, Censo 2001, Catastro 2008, Zaragoza, año 2010.



PROGRAMA PARA LA MEJORA DE LA ESCENA URBANA EN EL BARRIO DEL CARMEN (ZARAGOZA)



Localización área de estudio



Población: 8.893 hab
Densidad: 373,516 hab/Ha

Datos de población 2006

Índice de Sobre-envejecimiento en El Carmen

Porcentaje de la población mayor de 65 años que supera los 85 años

Fuentes: INE, Censo 2001,
Catastro 2008,
Zaragoza, año 2010.

0 25 50 100 150 Metros

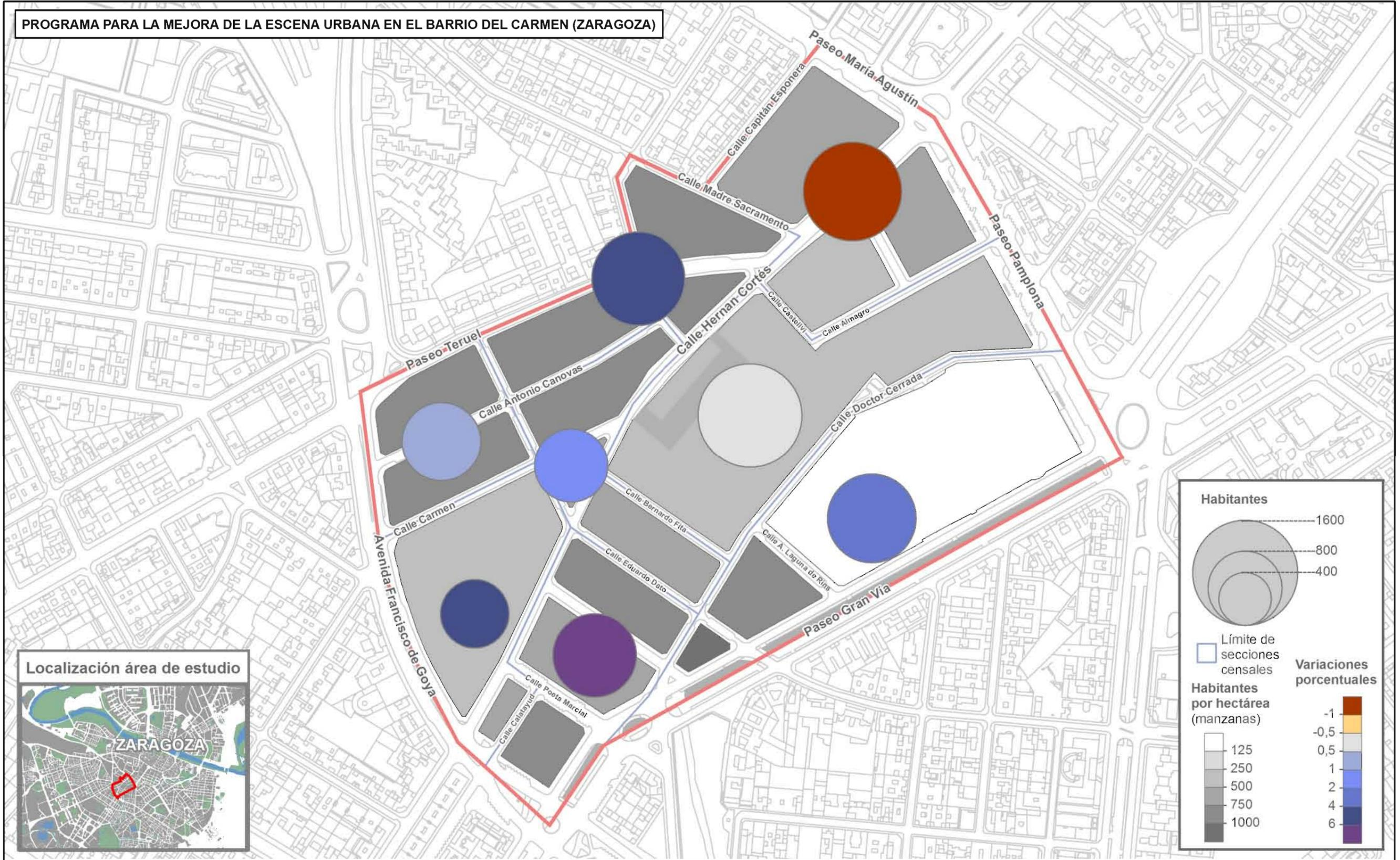


GEOT
Unidad Técnica de Geografía



Zaragoza
VIVIENDA

PROGRAMA PARA LA MEJORA DE LA ESCENA URBANA EN EL BARRIO DEL CARMEN (ZARAGOZA)



Localización área de estudio



Población: 8.893 hab
Densidad: 373,516 hab/Ha

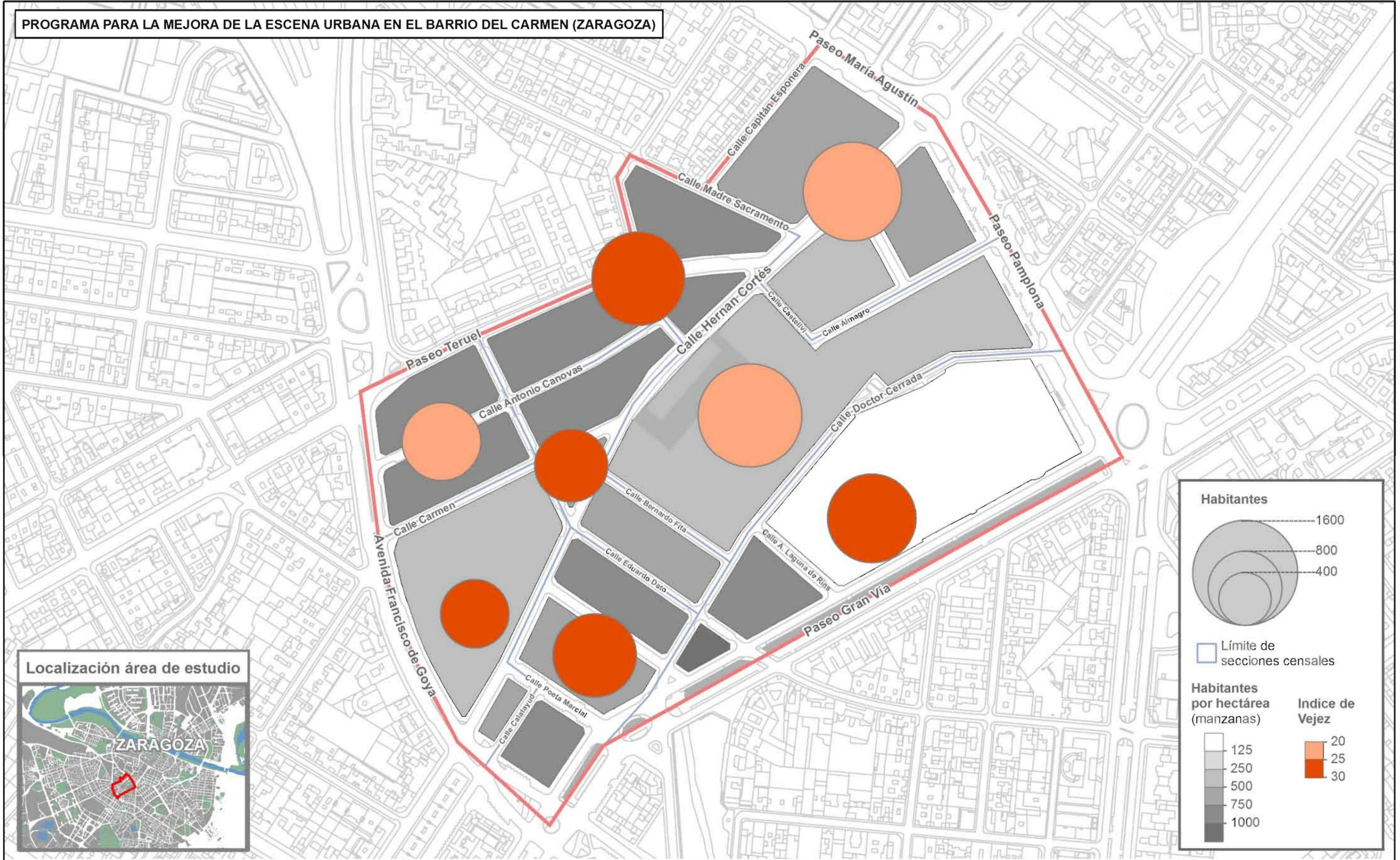
Datos de población 2006

Variaciones porcentuales de población en El Carmen. 2001-2006

Fuentes: INE, Censo 2001, Catastro 2008, Zaragoza, año 2010.



PROGRAMA PARA LA MEJORA DE LA ESCENA URBANA EN EL BARRIO DEL CARMEN (ZARAGOZA)



Población: 8.893 hab
 Densidad: 373,516 hab/Ha
 Datos de población 2006

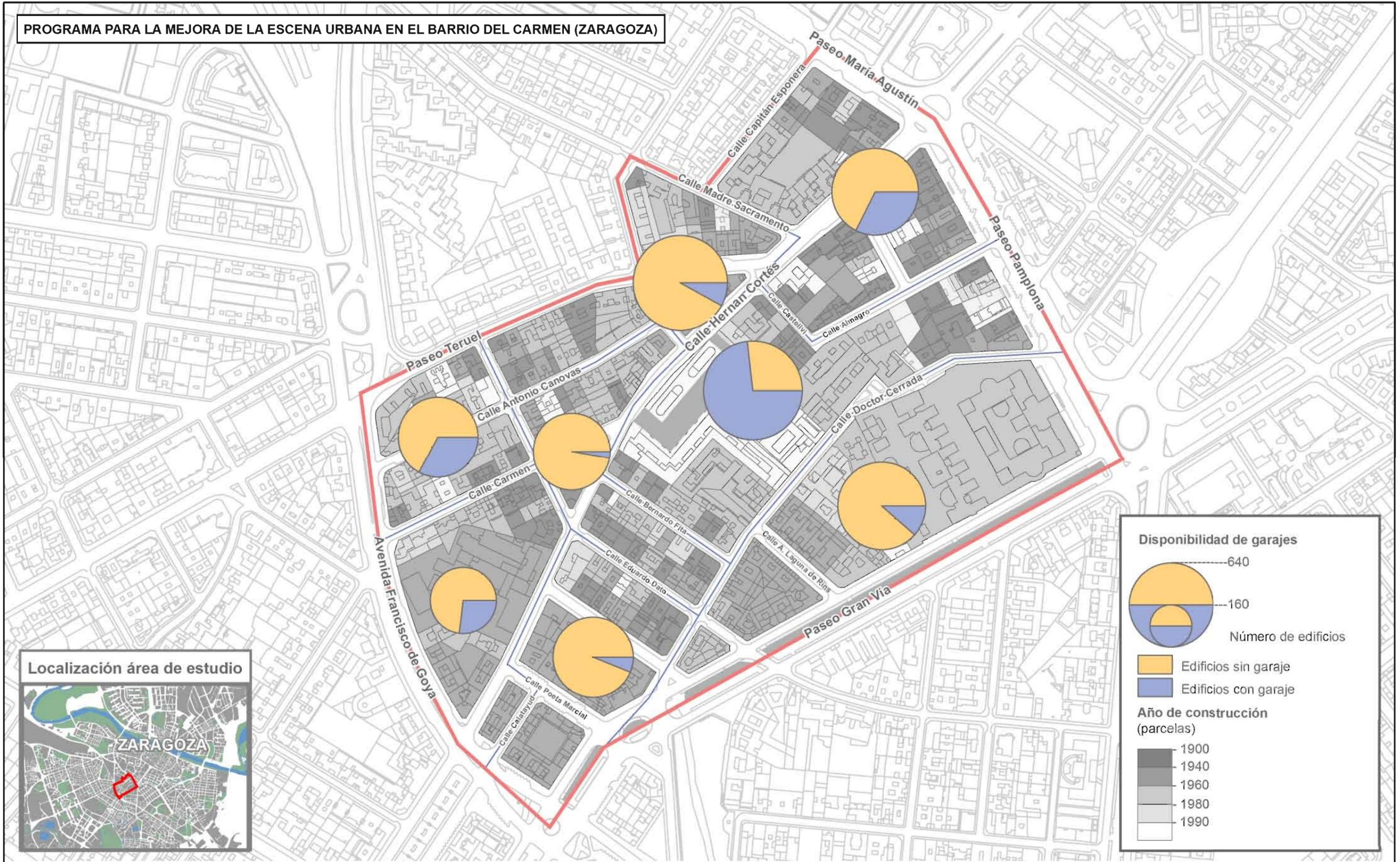
Indice de Vejez en El Carmen

Porcentaje de población de más de 65 años

Fuentes: INE, Censo 2001,
 Catastro 2008.
 Zaragoza, año 2010.



PROGRAMA PARA LA MEJORA DE LA ESCENA URBANA EN EL BARRIO DEL CARMEN (ZARAGOZA)



Localización área de estudio



Población: 8.893 hab
Densidad: 373,516 hab/Ha

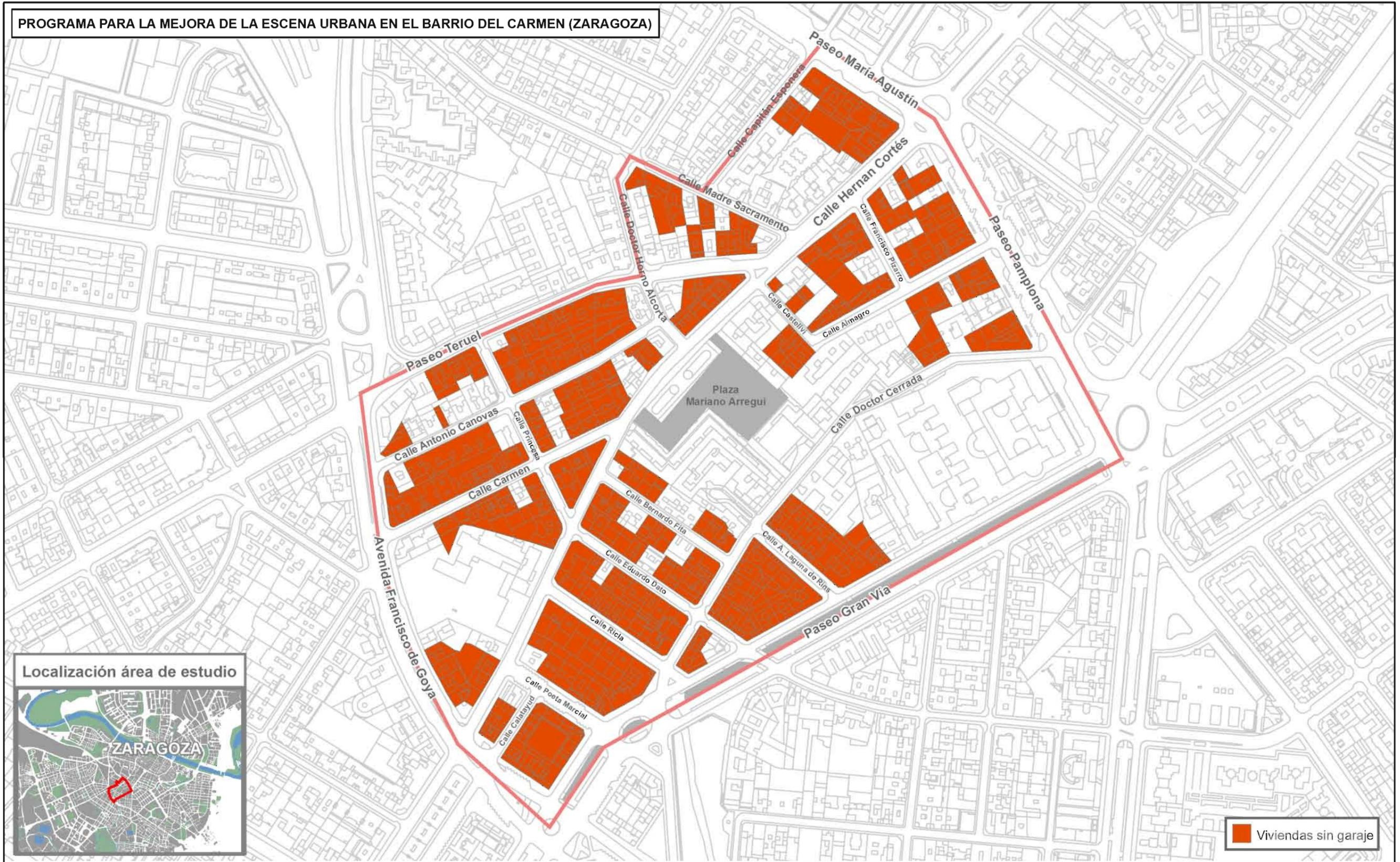
Datos de población 2006

Disponibilidad de garajes en El Carmen

Fuentes: INE, Censo 2001, Catastro 2008, Zaragoza, año 2009.



PROGRAMA PARA LA MEJORA DE LA ESCENA URBANA EN EL BARRIO DEL CARMEN (ZARAGOZA)



Localización área de estudio



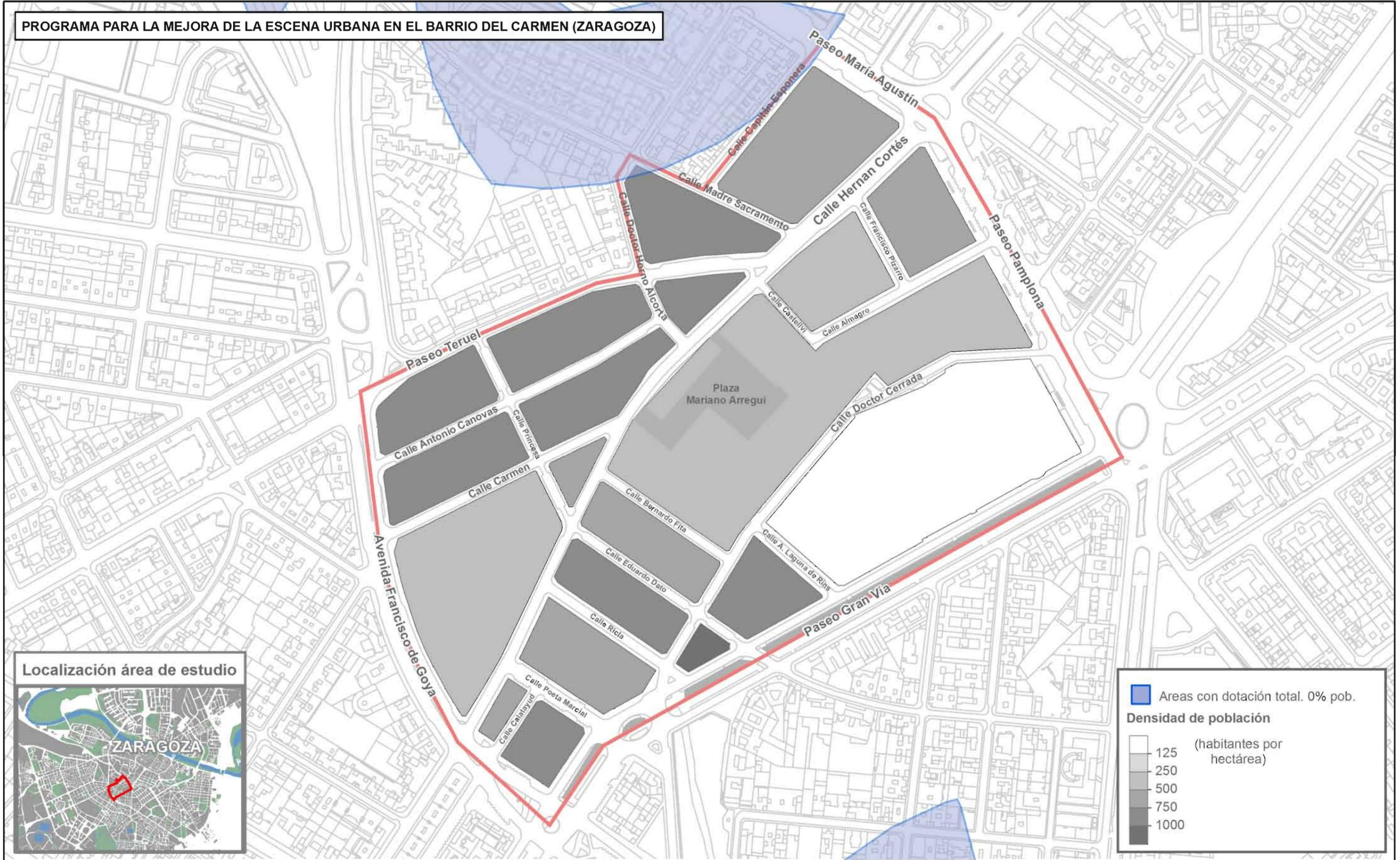
Población: 8.893 hab
 Densidad: 373,516 hab/Ha
 Datos de población 2006

Viviendas sin garaje en El Carmen

Fuentes: INE, Censo 2001,
 Catastro 2008.
 Zaragoza, año 2009.

A.V.V. PUERTA DEL CARMEN

PROGRAMA PARA LA MEJORA DE LA ESCENA URBANA EN EL BARRIO DEL CARMEN (ZARAGOZA)



Localización área de estudio

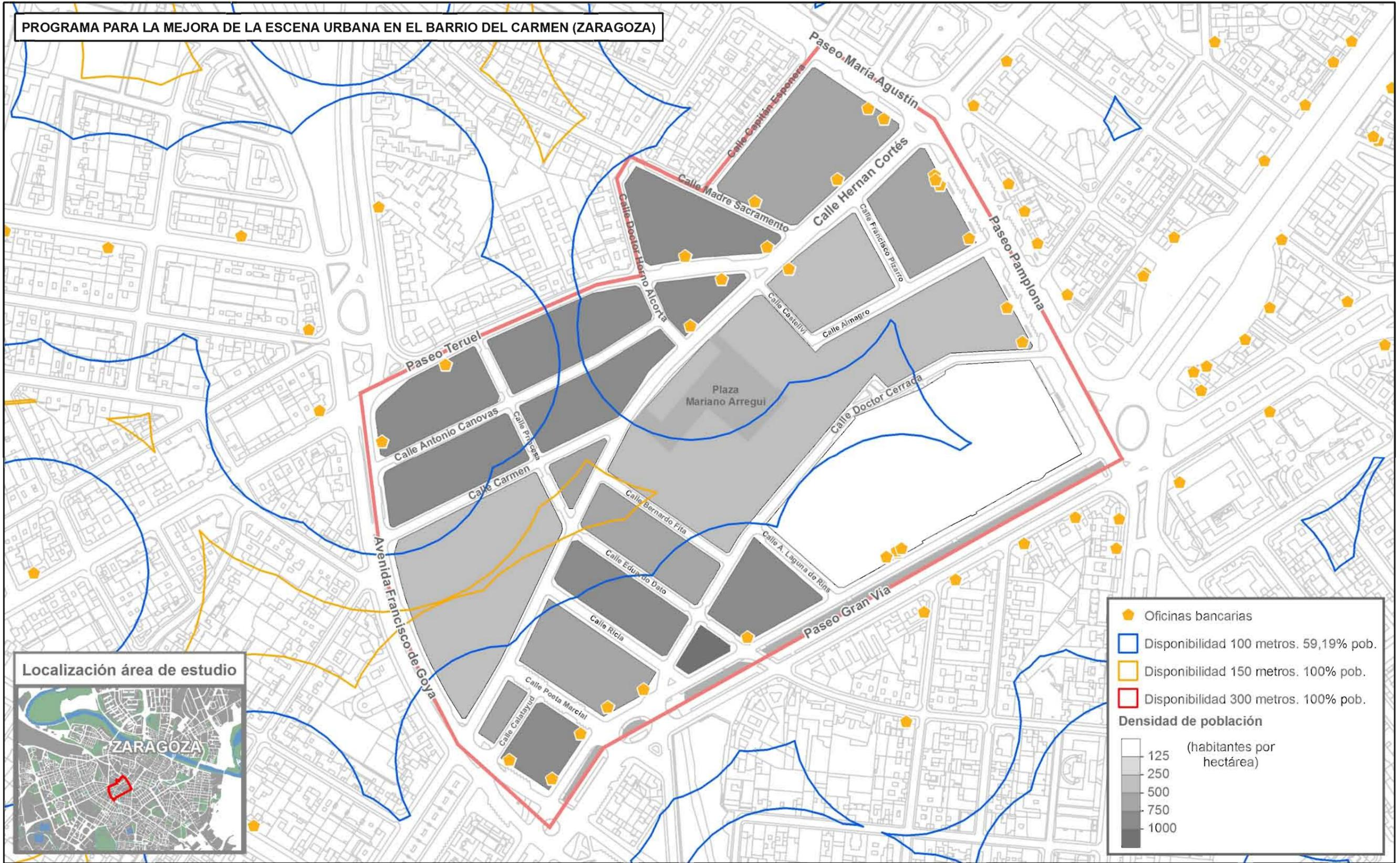


Población: 8.893 hab
 Densidad: 373,516 hab/Ha
 Datos de población 2006

Zonas con dotación total de servicios a menos de 300 metros en El Carmen

Fuentes: INE, Censo 2001, Catastro 2008, Zaragoza, año 2009.
 0 25 50 100 150 Metros

PROGRAMA PARA LA MEJORA DE LA ESCENA URBANA EN EL BARRIO DEL CARMEN (ZARAGOZA)



- Oficinas bancarias
- Disponibilidad 100 metros. 59,19% pob.
- Disponibilidad 150 metros. 100% pob.
- Disponibilidad 300 metros. 100% pob.

Densidad de población
(habitantes por hectárea)

- 125
- 250
- 500
- 750
- 1000

Localización área de estudio



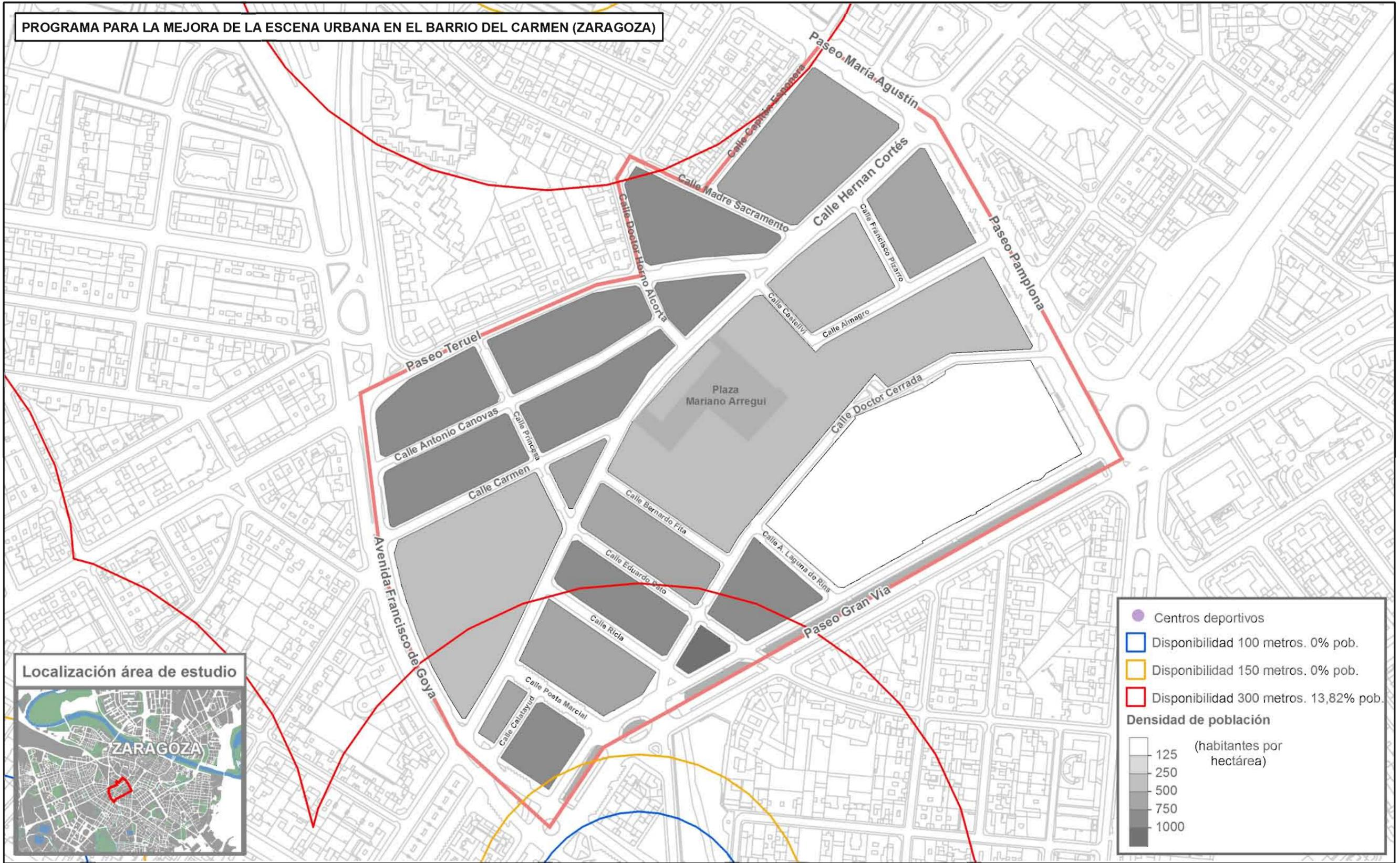
Población: 8.893 hab
Densidad: 373,516 hab/Ha

Datos de población 2006

Disponibilidad de entidades bancarias en El Carmen

Fuentes: INE, Censo 2001, Catastro 2008, Zaragoza, año 2009.

PROGRAMA PARA LA MEJORA DE LA ESCENA URBANA EN EL BARRIO DEL CARMEN (ZARAGOZA)



Localización área de estudio



Población: 8.893 hab
Densidad: 373,516 hab/Ha

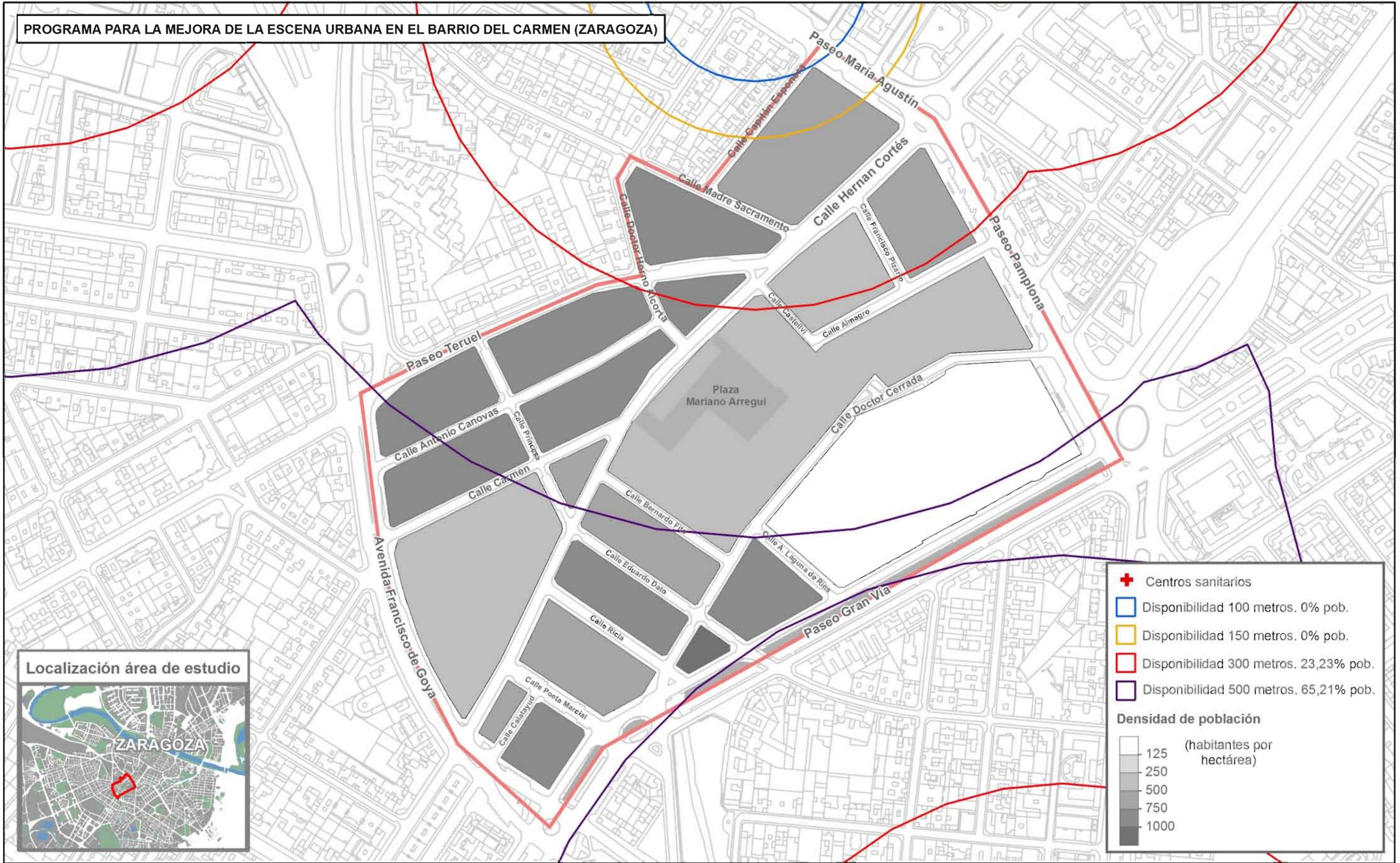
Datos de población 2006

Disponibilidad de centros deportivos en El Carmen

Fuentes: INE, Censo 2001, Catastro 2008, Zaragoza, año 2009.



PROGRAMA PARA LA MEJORA DE LA ESCENA URBANA EN EL BARRIO DEL CARMEN (ZARAGOZA)



Localización área de estudio



Población: 8.893 hab
Densidad: 373,516 hab/Ha

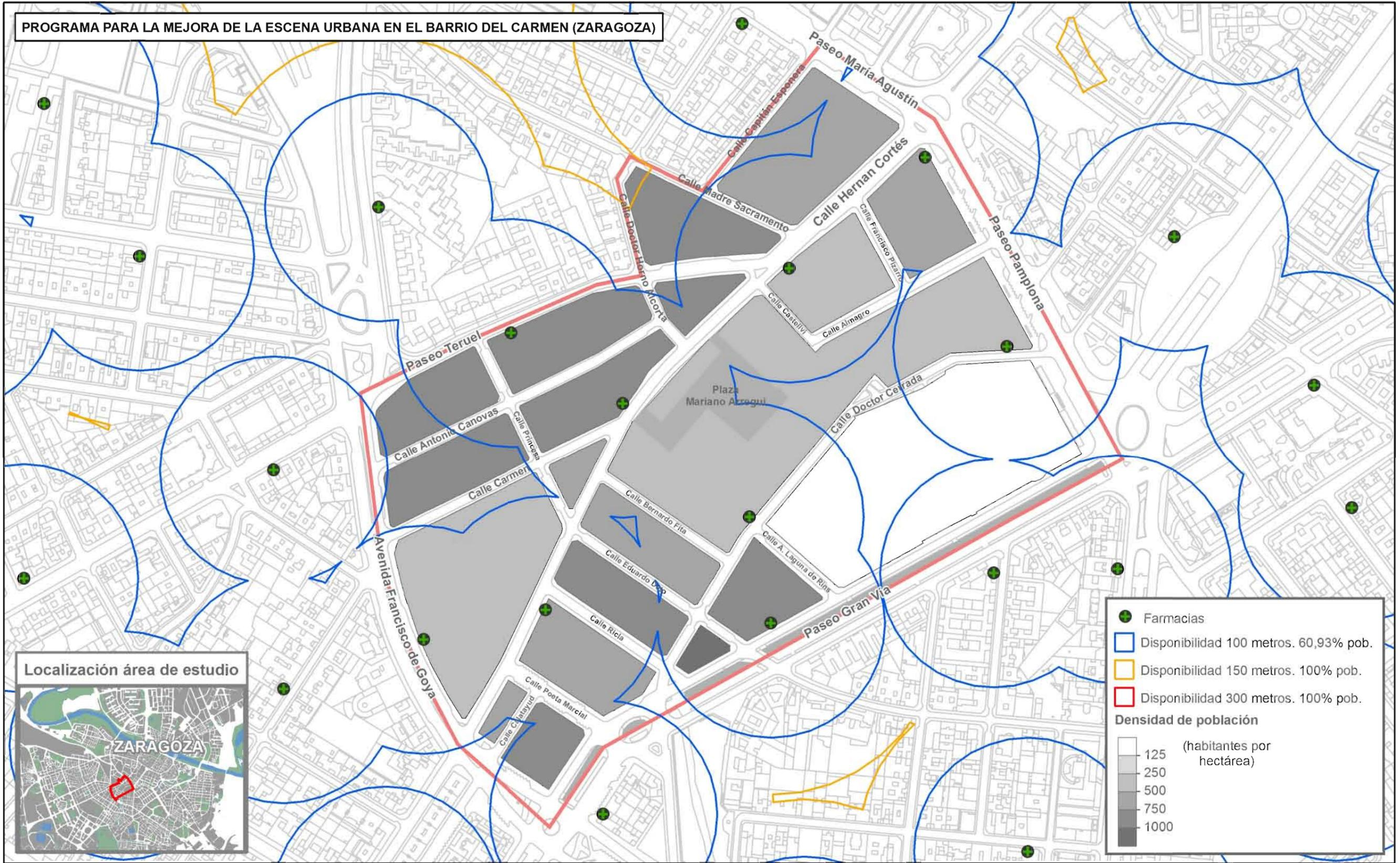
Datos de población 2006

Disponibilidad de centros sanitarios en El Carmen

Fuentes: INE, Censo 2001, Catastro 2008, Zaragoza, año 2009.



PROGRAMA PARA LA MEJORA DE LA ESCENA URBANA EN EL BARRIO DEL CARMEN (ZARAGOZA)

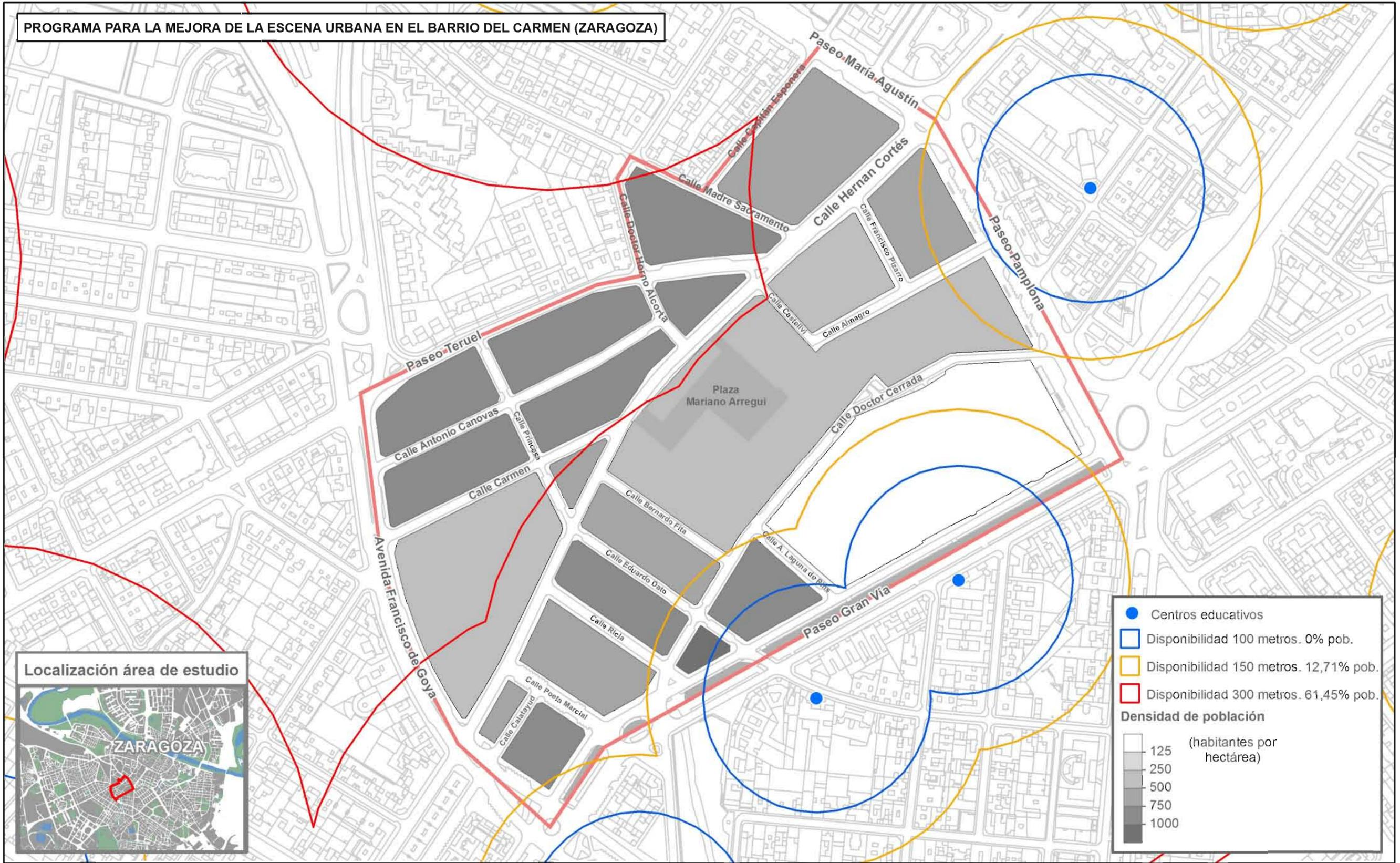


- Farmacias
- Disponibilidad 100 metros. 60,93% pob.
- Disponibilidad 150 metros. 100% pob.
- Disponibilidad 300 metros. 100% pob.

Densidad de población
(habitantes por hectárea)

	125
	250
	500
	750
	1000

PROGRAMA PARA LA MEJORA DE LA ESCENA URBANA EN EL BARRIO DEL CARMEN (ZARAGOZA)



Localización área de estudio

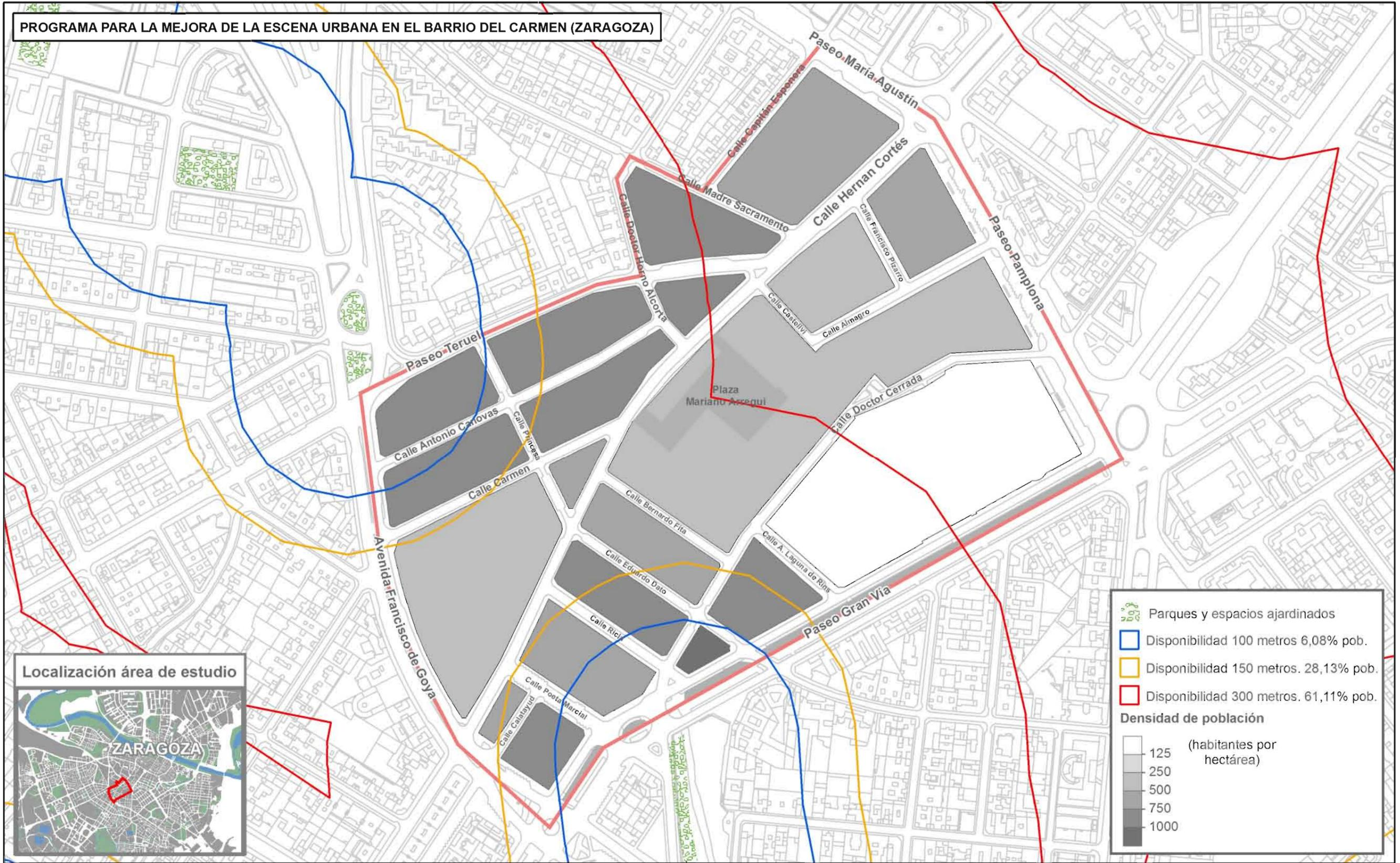


Población: 8.893 hab
 Densidad: 373,516 hab/Ha
 Datos de población 2006

Disponibilidad de centros educativos en El Carmen

Fuentes: INE, Censo 2001, Catastro 2008, Zaragoza, año 2009.

PROGRAMA PARA LA MEJORA DE LA ESCENA URBANA EN EL BARRIO DEL CARMEN (ZARAGOZA)



Localización área de estudio



Población: 8.893 hab
Densidad: 373,516 hab/Ha

Datos de población 2006

Disponibilidad de parques y espacios ajardinados en El Carmen

Fuentes: INE, Censo 2001,
Catastro 2008.
Zaragoza, año 2009.



